



Schloss Ippenburg

Schloßstraße 1, 49152 Bad Essen

- | | |
|---|--------------------------------|
| 1. Auf Schloßstraße nach Südwesten Richtung Westerdamm
Für den öffentlichen Durchgang gesperrte Straße
Ca. 1 Minute | 96 m weiter
gesamt 96 m |
| 2. Rechts abbiegen auf Westerdamm
Ca. 4 Minuten | 300 m weiter
gesamt 400 m |
| 3. Bei Am Schaldau rechts abbiegen
Ca. 6 Minuten | 500 m weiter
gesamt 900 m |
| 4. Rechts Richtung Karlstraße abbiegen
Ca. 15 Minuten | 1,2 km weiter
gesamt 2,1 km |
| 5. Rechts abbiegen auf Karlstraße
Ca. 3 Minuten | 250 m weiter
gesamt 2,4 km |
| 6. Nach links abbiegen, um auf Karlstraße zu bleiben
Ca. 4 Minuten | 300 m weiter
gesamt 2,7 km |
| 7. Rechts abbiegen auf Lappendamm
Ca. 5 Minuten | 400 m weiter
gesamt 3,1 km |
| 8. Links abbiegen auf Westerdamm | 48 m weiter
gesamt 3,2 km |
| 9. Rechts abbiegen auf Lange Straße
Ca. 1 Minute | 120 m weiter
gesamt 3,3 km |
| 10. Nach links abbiegen, um auf Lange Straße zu bleiben
Ca. 11 Minuten | 850 m weiter
gesamt 4,1 km |
| 11. Links abbiegen auf Glockenstraße
Ca. 2 Minuten | 150 m weiter
gesamt 4,3 km |
| 12. Rechts abbiegen auf Osnabrücker Straße/B65 | 11 m weiter
gesamt 4,3 km |
| 13. Links abbiegen auf Essener Straße
Ca. 4 Minuten | 290 m weiter
gesamt 4,6 km |
| 14. Links abbiegen auf Hafenstraße
Ca. 2 Minuten | 140 m weiter
gesamt 4,7 km |
| 15. Weiter auf Franz-Martin-Straße
Ca. 5 Minuten | 350 m weiter
gesamt 5,1 km |
| 16. Rechts abbiegen auf Lindenstraße
<i>Den Kreisverkehr passieren</i>
Ca. 3 Minuten | 220 m weiter
gesamt 5,3 km |
| 17. Nach rechts abbiegen, um auf Lindenstraße zu bleiben | 35 m weiter
gesamt 5,3 km |
| 18. Leicht links abbiegen auf Kirchplatz | 30 m weiter
gesamt 5,3 km |
| 19. Leicht rechts abbiegen, um auf Kirchplatz zu bleiben
Ca. 46 Sekunden | 59 m weiter
gesamt 5,4 km |

Gesamt: **5,4 km** – ca. **1 Stunde 7 Minuten**



Kirchplatz, 49152 Bad Essen

gesamt 0,0 km

- | | |
|--|--------------------------------|
| 20. Auf Kirchplatz nach Westen Richtung Nikolaistraße
Ca. 1 Minute | 83 m weiter
gesamt 83 m |
| 21. Links abbiegen auf Nikolaistraße
Ca. 2 Minuten | 180 m weiter
gesamt 260 m |
| 22. Rechts abbiegen auf Schledehauser Straße
<i>Den Kreisverkehr passieren</i>
Ca. 23 Minuten | 1,8 km weiter
gesamt 2,1 km |
| 23. Links abbiegen auf Wehrendorfer Straße | 300 m weiter |



Ca. 5 Minuten

gesamt 2,4 km

24. Weiter auf **Wehrendorfer Berg**

Ca. 5 Minuten

350 m weiter
gesamt 2,7 km25. Geradeaus auf **Wehrendorfer Bergstraße**

Ca. 16 Minuten

1,1 km weiter
gesamt 3,9 km26. Weiter auf **Bad-Essener-Straße**

Ca. 7 Minuten

550 m weiter
gesamt 4,4 km27. Weiter auf **Heerweg**

Ca. 52 Minuten

4,2 km weiter
gesamt 8,7 km28. Nach links abbiegen, um auf **Heerweg** zu bleiben

Ca. 5 Minuten

450 m weiter
gesamt 9,1 km29. Rechts abbiegen auf **Buerscher Weg**

Ca. 2 Minuten

160 m weiter
gesamt 9,3 km30. Weiter auf **Belmer Straße**

Ca. 20 Minuten

1,6 km weiter
gesamt 10,9 km31. Geradeaus auf **Lindenstraße**

Ca. 52 Minuten

4,3 km weiter
gesamt 15,3 km32. Links abbiegen auf **Belmer Straße**

Ca. 3 Minuten

230 m weiter
gesamt 15,5 km33. Rechts abbiegen auf **Heideweg**

Ca. 12 Minuten

950 m weiter
gesamt 16,4 km34. Links abbiegen auf **Kirchbrinkweg**

Ca. 7 Minuten

600 m weiter
gesamt 17,0 km35. Weiter auf **Gretescher Weg**

Ca. 33 Minuten

2,7 km weiter
gesamt 19,8 km36. Rechts abbiegen auf **Belmer Straße**

Ca. 4 Minuten

270 m weiter
gesamt 20,0 km37. Leicht rechts abbiegen, um auf **Belmer Straße** zu bleiben

Ca. 13 Minuten

1,1 km weiter
gesamt 21,2 km38. Rechts abbiegen auf **Buersche Straße**

Ca. 6 Minuten

450 m weiter
gesamt 21,7 km39. Leicht rechts abbiegen, um auf **Buersche Straße** zu bleiben

Ca. 11 Minuten

850 m weiter
gesamt 22,5 km40. Leicht links abbiegen, um auf **Buersche Straße** zu bleiben

Ca. 3 Minuten

200 m weiter
gesamt 22,7 km41. Links abbiegen auf **Alte Poststraße**52 m weiter
gesamt 22,8 km42. Weiter auf **Wittekindstraße**

Ca. 5 Minuten

350 m weiter
gesamt 23,1 km43. Rechts abbiegen auf **Möserstraße**

Ca. 3 Minuten

240 m weiter
gesamt 23,4 km44. Leicht links abbiegen auf **Herrenteichsstraße**

Ca. 1 Minute

100 m weiter
gesamt 23,5 km45. Weiter auf **Kleine Domsfreiheit**

Ca. 3 Minuten

270 m weiter
gesamt 23,7 km46. Rechts abbiegen auf **Domhof**

Ca. 1 Minute

90 m weiter
gesamt 23,8 km47. Links abbiegen auf **Markt****Teilweise für den öffentlichen Durchgang gesperrte Straße**
Das Ziel befindet sich auf der rechten Seite.

Ca. 2 Minuten

170 m weiter
gesamt 24,0 kmGesamt: **24,0 km** – ca. **4 Stunden 59 Minuten**

Rathaus, Markt, 49074 Osnabrück

gesamt 0,0 km



	48. Auf Markt nach Nordosten Richtung Turmstraße Teilweise für den öffentlichen Durchgang gesperrte Straße Ca. 2 Minuten	170 m weiter gesamt 170 m
↗	49. Rechts abbiegen auf Domhof Ca. 1 Minute	96 m weiter gesamt 260 m
↗	50. Rechts abbiegen auf Lortzingstraße Ca. 1 Minute	110 m weiter gesamt 350 m
	51. Weiter auf Dielingerstraße Ca. 53 Sekunden	69 m weiter gesamt 450 m
↗	52. Leicht rechts abbiegen, um auf Dielingerstraße zu bleiben Ca. 2 Minuten	170 m weiter gesamt 600 m
↗	53. Rechts abbiegen auf Heger-Tor-Wall/B68 Ca. 2 Minuten	110 m weiter gesamt 700 m
↖	54. Links abbiegen auf Lotter Straße Ca. 14 Minuten	1,1 km weiter gesamt 1,8 km
↗	55. Rechts abbiegen auf Lieneschweg Ca. 21 Minuten	1,7 km weiter gesamt 3,4 km
	56. Weiter auf Edinghausen Das Ziel befindet sich auf der linken Seite. Ca. 58 Sekunden	67 m weiter gesamt 3,5 km
		Gesamt: 3,5 km – ca. 44 Minuten

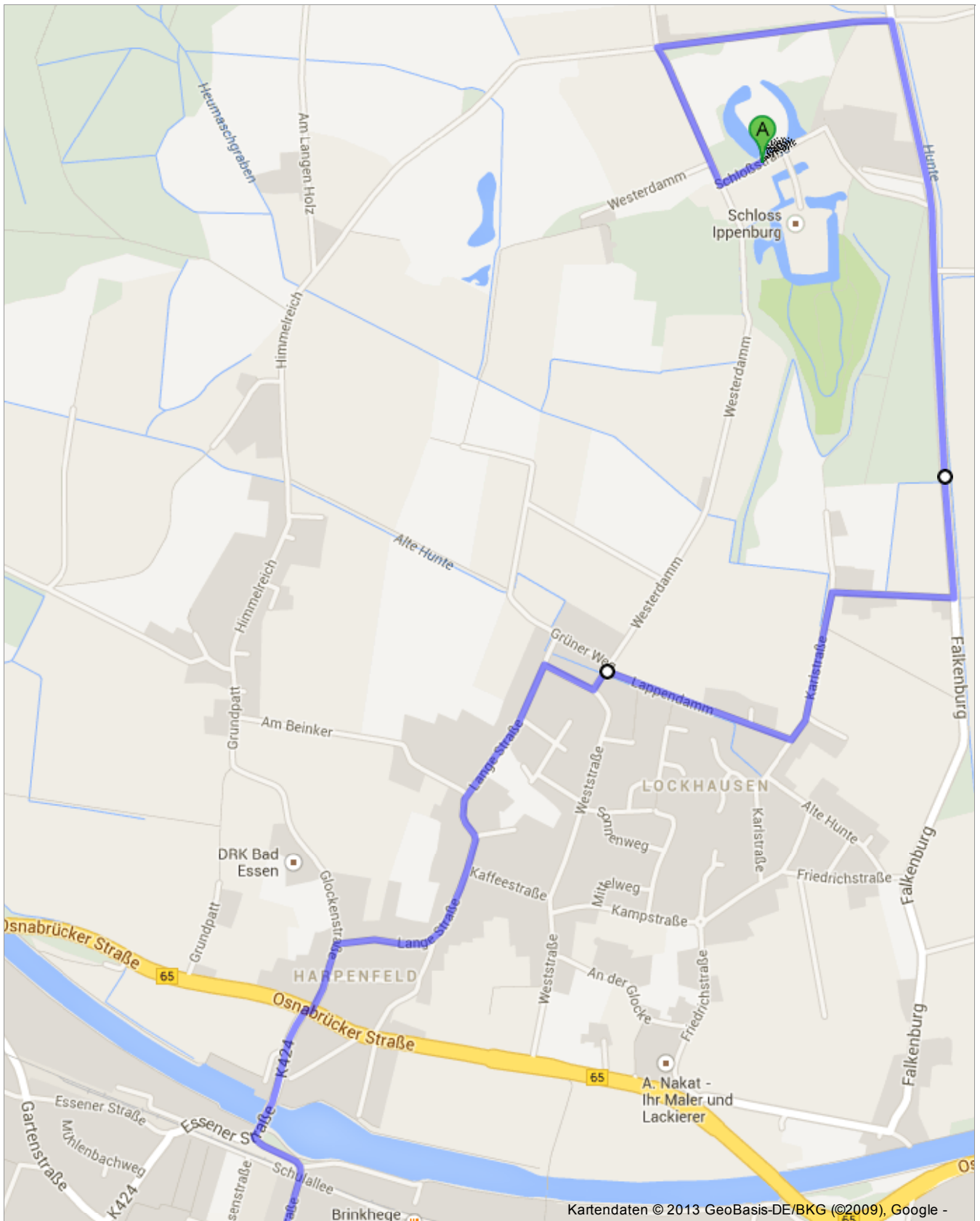


Parkhotel
Edinghausen 1, 49076 Osnabrück

Diese Angaben dienen nur zu Planungszwecken. Es ist möglich, dass die Verkehrsverhältnisse aufgrund von Baustellen, Verkehr, Wetter oder anderen Faktoren von den hier dargestellten Vorschlägen abweichen. Sie sollten daher Ihre Reise entsprechend planen und alle Verkehrsschilder oder Hinweise bezüglich Ihrer Route beachten.

Kartendaten © 2013 GeoBasis-DE/BKG (©2009), Google

Die Route stimmte nicht? Bitte suchen Sie Ihre Route auf maps.google.de und klicken Sie unten links auf "Problem melden".



Der Routenplaner für Fußgänger ist noch im Beta-Stadium.

Seien Sie vorsichtig! – Auf dieser Route gibt es eventuell keine Bürgersteige oder Fußwege.

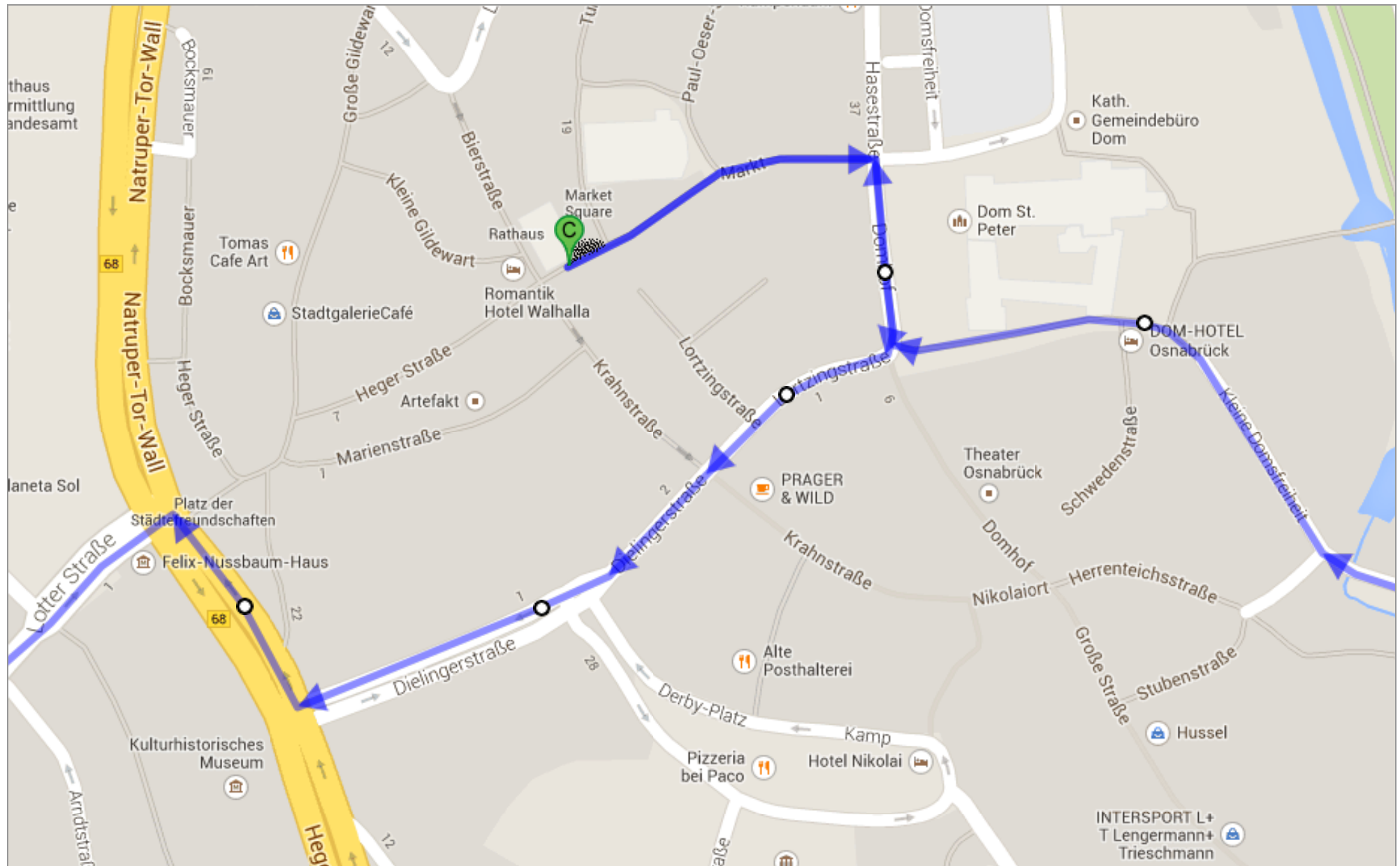
Fußgängeroute mit dem Ziel Parkhotel

3D



Die Route wurde geändert. [Rückgängig machen](#)

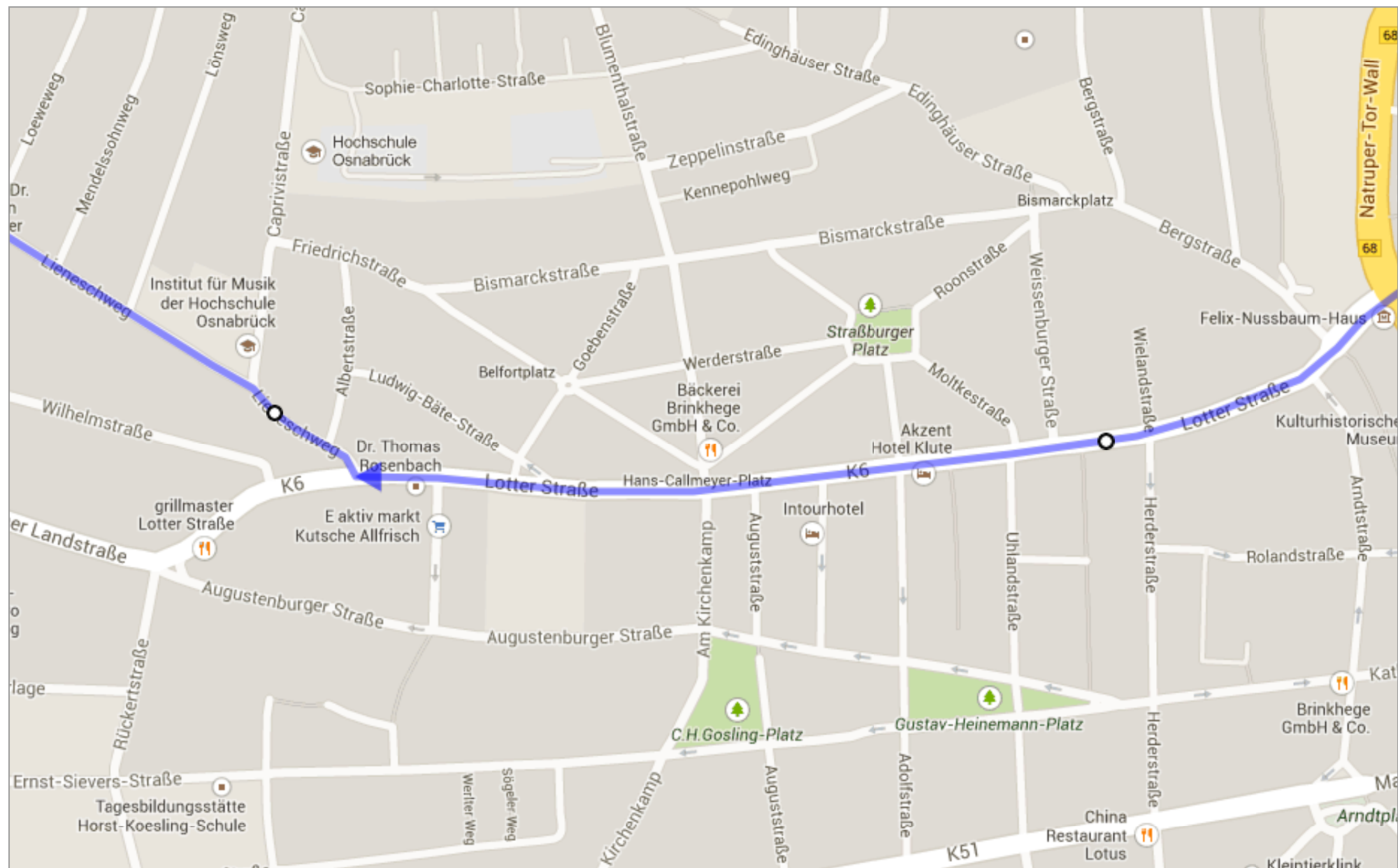
Wenn Sie alle auf dem Bildschirm sichtbaren Details anzeigen möchten, verwenden Sie den Link "Drucken" neben der Karte.

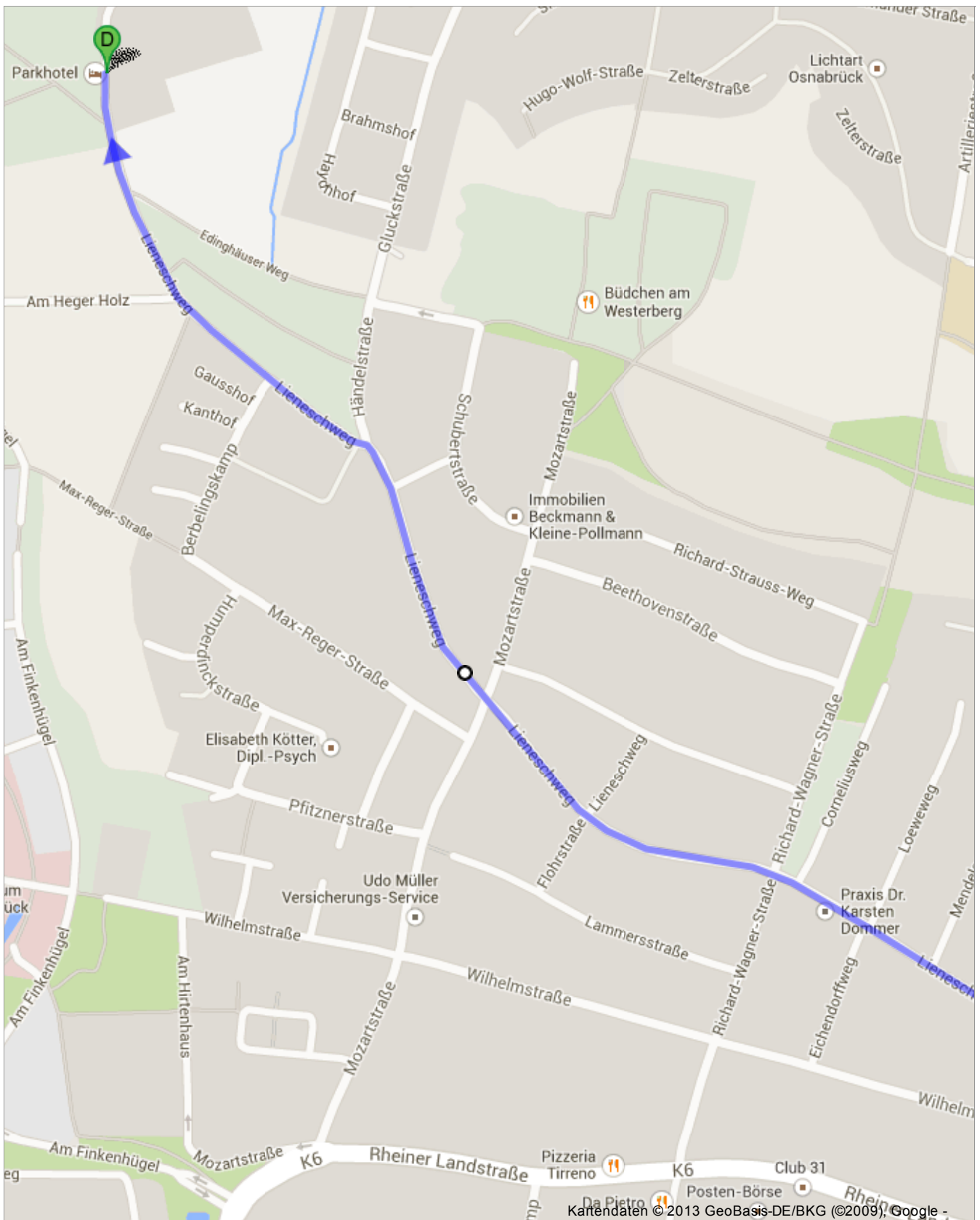




Die Route wurde geändert. [Rückgängig machen](#)

Wenn Sie alle auf dem Bildschirm sichtbaren Details anzeigen möchten, verwenden Sie den Link "Drucken" neben der Karte.





Der Routenplaner für Fußgänger ist noch im Beta-Stadium.

Seien Sie vorsichtig! – Auf dieser Route gibt es eventuell keine Bürgersteige oder Fußwege.

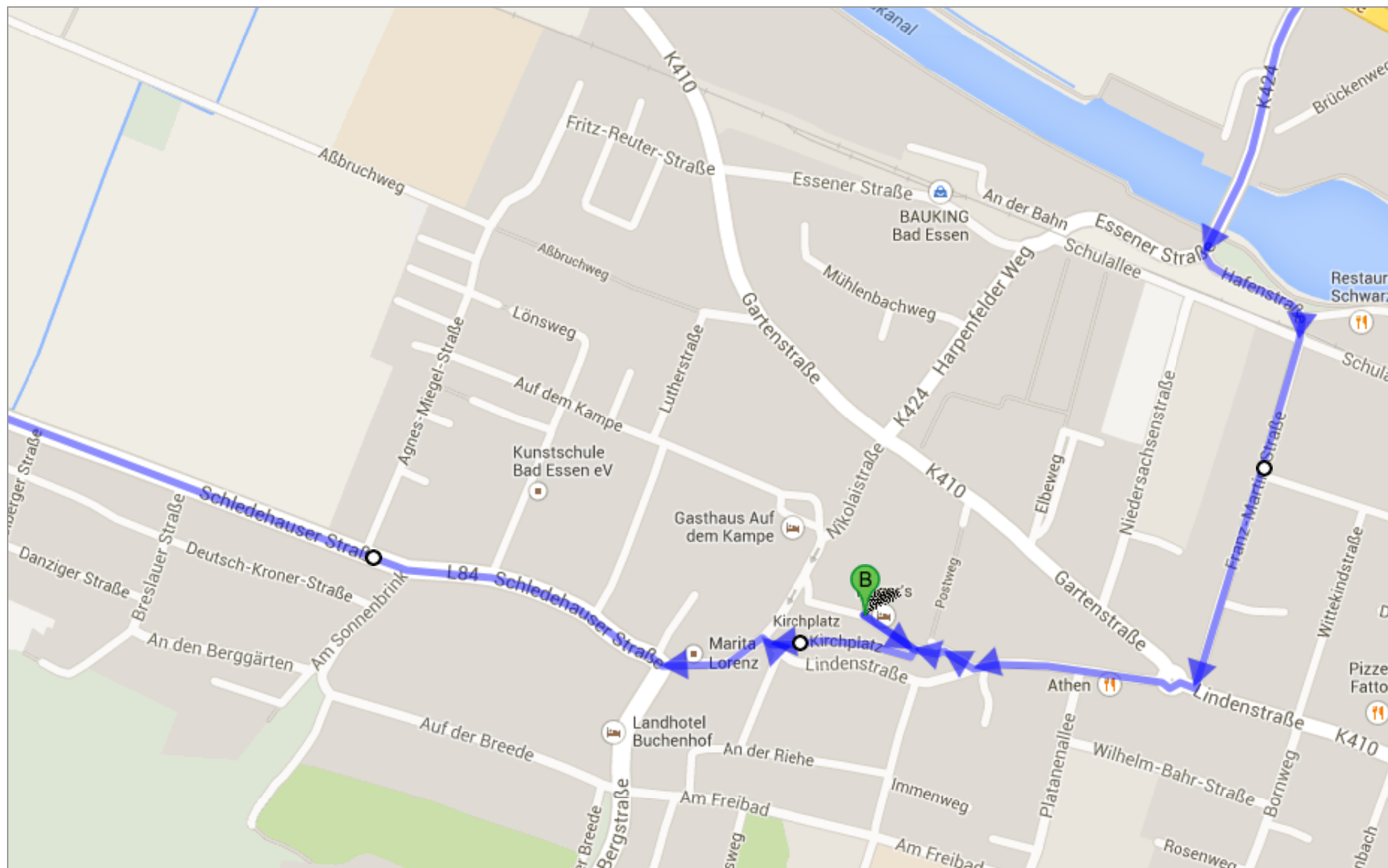
Fußgängeroute mit dem Ziel Parkhotel

3D



Die Route wurde geändert. [Rückgängig machen](#)

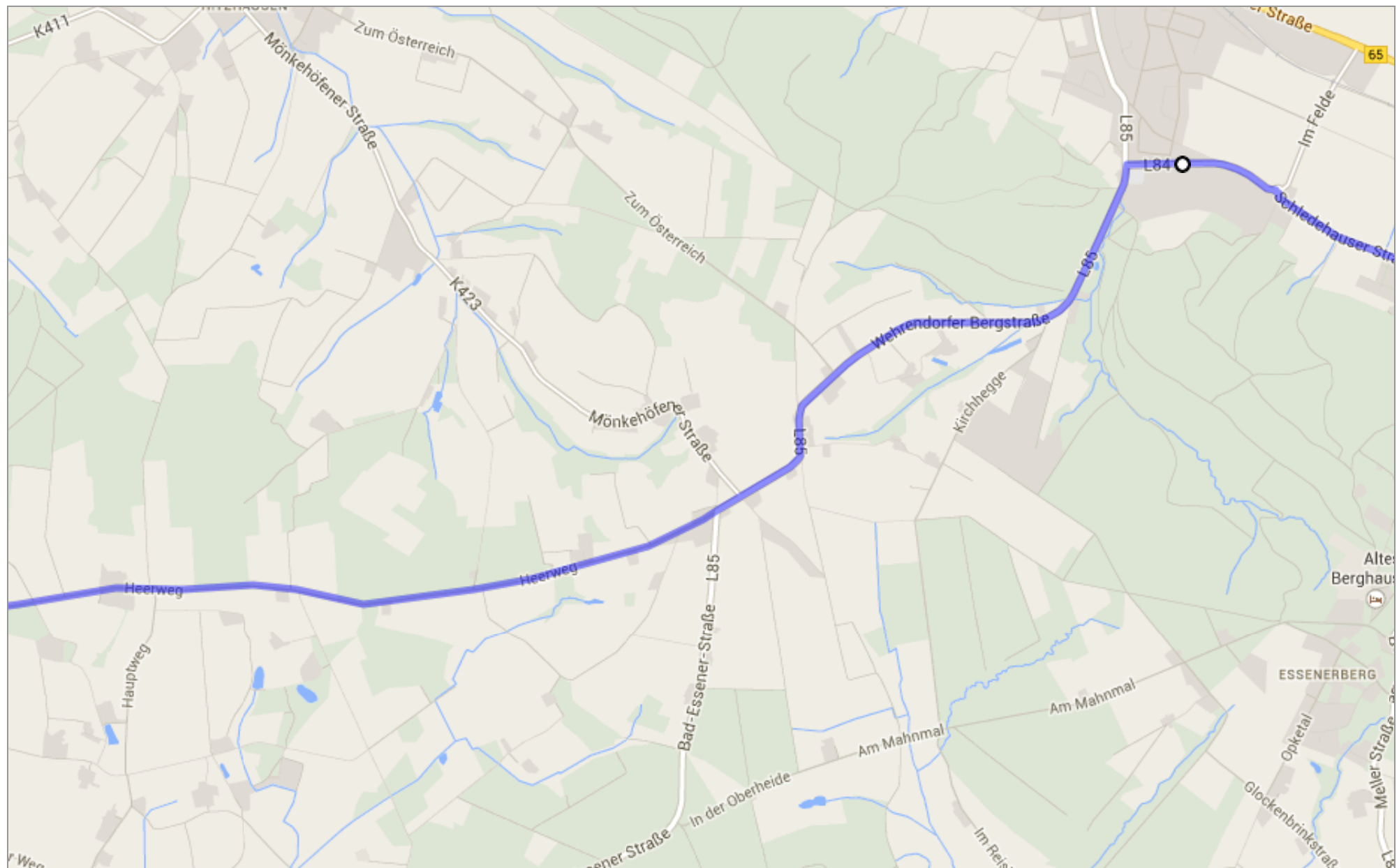
Wenn Sie alle auf dem Bildschirm sichtbaren Details anzeigen möchten, verwenden Sie den Link "Drucken" neben der Karte.





Die Route wurde geändert. [Rückgängig machen](#)

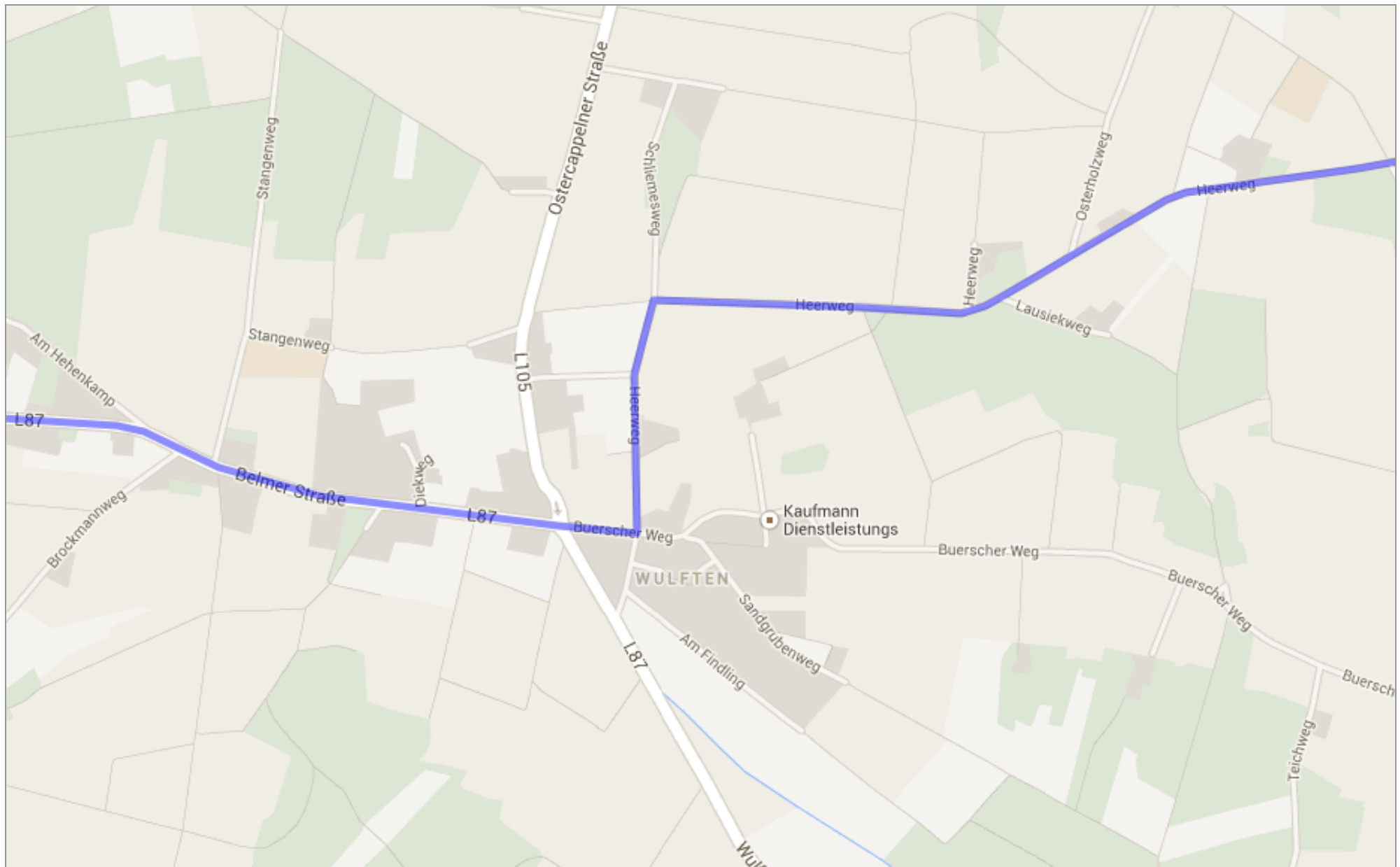
Wenn Sie alle auf dem Bildschirm sichtbaren Details anzeigen möchten, verwenden Sie den Link "Drucken" neben der Karte.





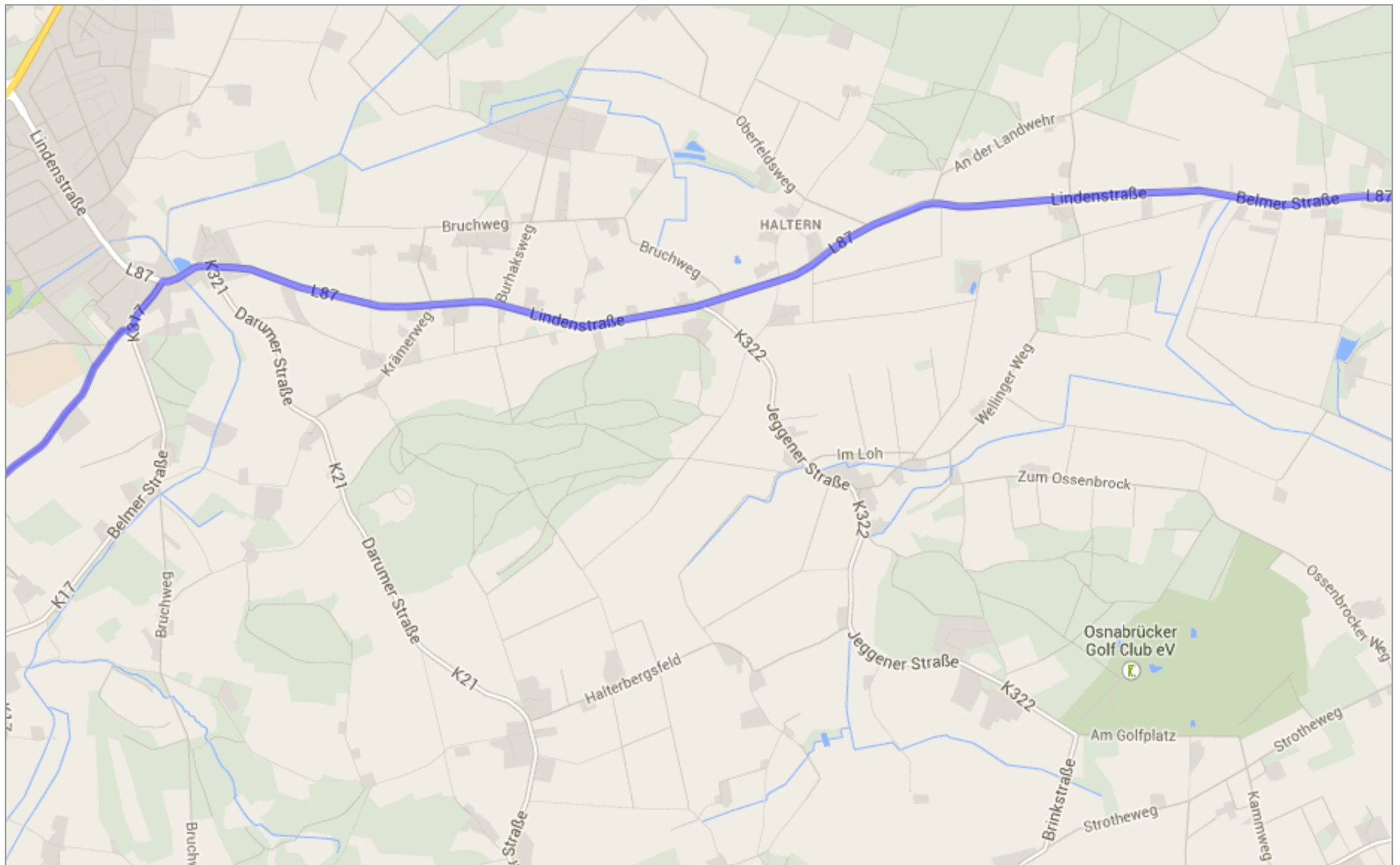
Die Route wurde geändert. [Rückgängig machen](#)

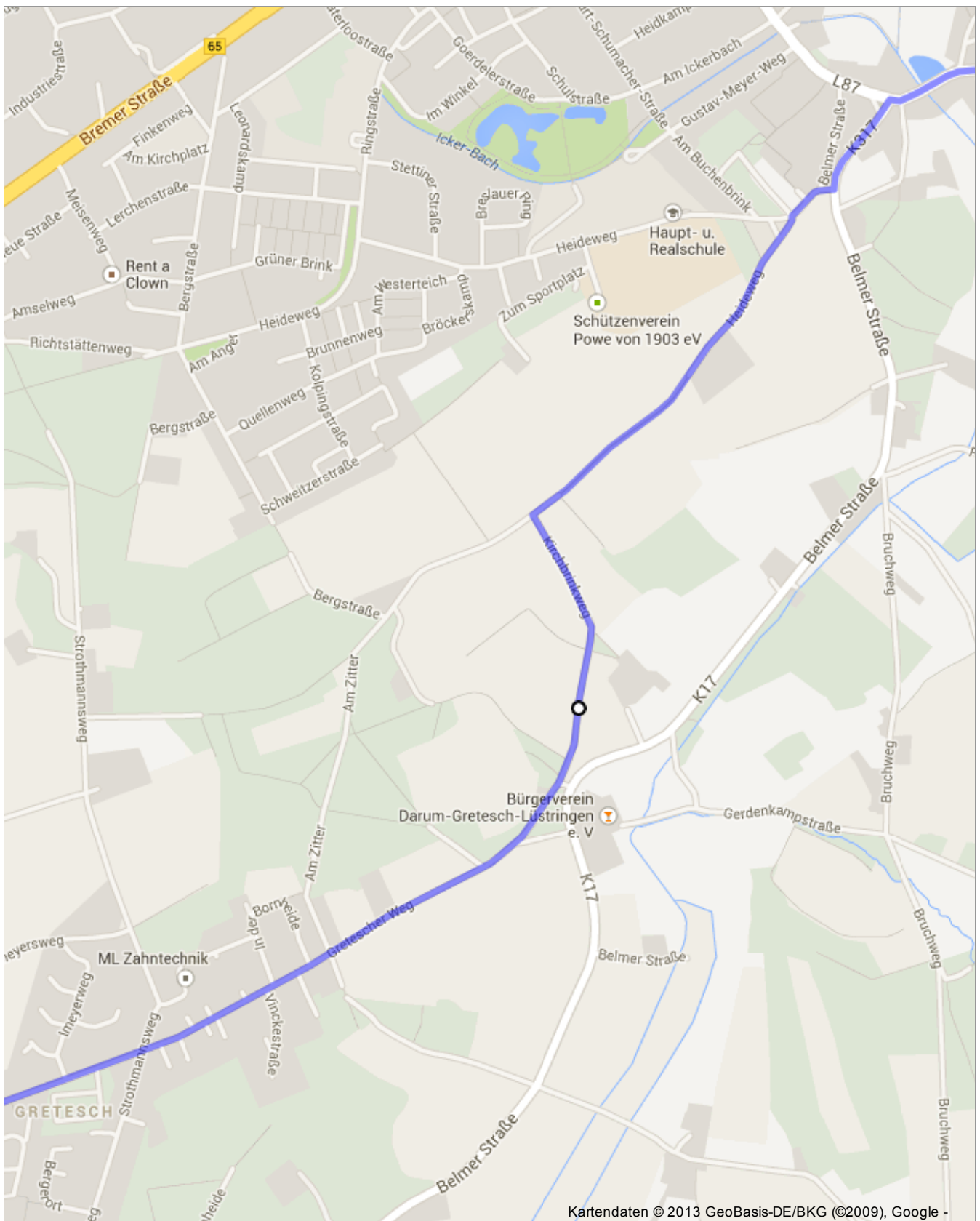
Wenn Sie alle auf dem Bildschirm sichtbaren Details anzeigen möchten, verwenden Sie den Link "Drucken" neben der Karte.





Wenn Sie alle auf dem Bildschirm sichtbaren Details anzeigen möchten, verwenden Sie den Link "Drucken" neben der Karte.





Der Routenplaner für Fußgänger ist noch im Beta-Stadium.

Seien Sie vorsichtig! – Auf dieser Route gibt es eventuell keine Bürgersteige oder Fußwege.

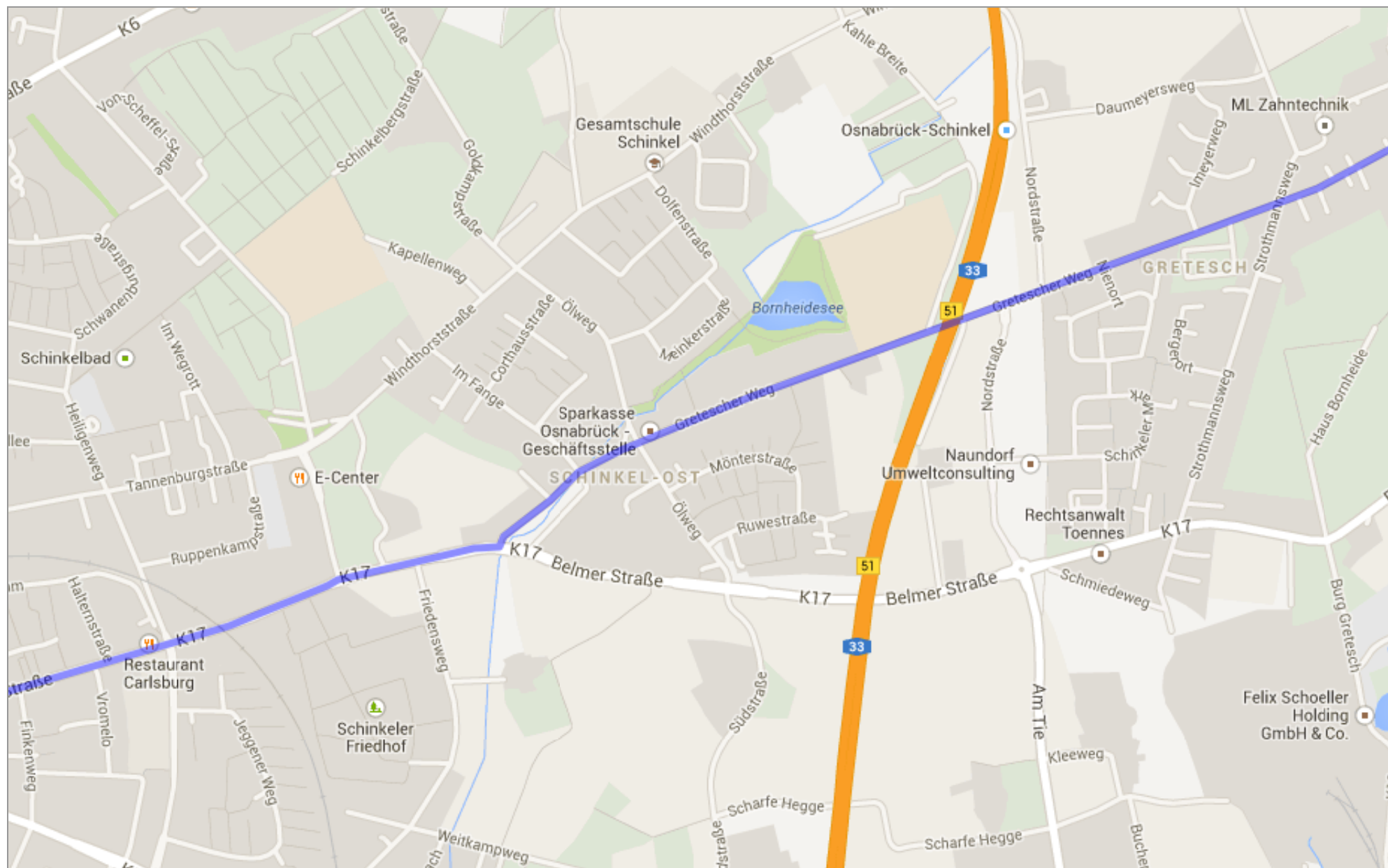
Fußgängeroute mit dem Ziel Parkhotel

3D



Die Route wurde geändert. [Rückgängig machen](#)

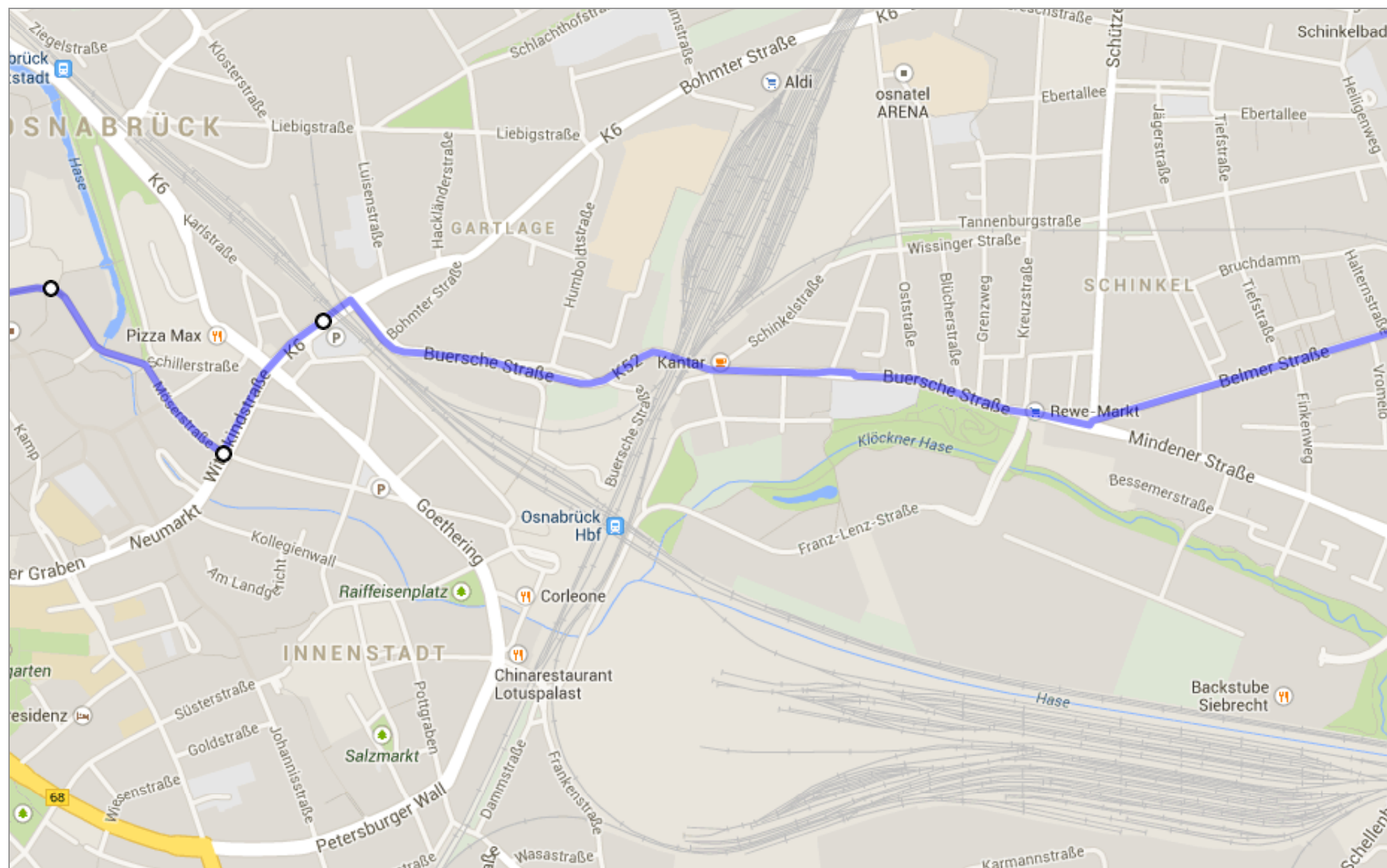
Wenn Sie alle auf dem Bildschirm sichtbaren Details anzeigen möchten, verwenden Sie den Link "Drucken" neben der Karte.





Die Route wurde geändert. [Rückgängig machen](#)

Wenn Sie alle auf dem Bildschirm sichtbaren Details anzeigen möchten, verwenden Sie den Link "Drucken" neben der Karte.





Die Route wurde geändert. [Rückgängig machen](#)

Wenn Sie alle auf dem Bildschirm sichtbaren Details anzeigen möchten, verwenden Sie den Link "Drucken" neben der Karte.

