




Islandpferdezentrum Paulshof

Großenvörde 35, 31606 WarmSEN

	1. Auf Großenvörde nach Nordwesten Ca. 57 Sekunden	76 m weiter gesamt 76 m
↶	2. Nach links abbiegen, um auf Großenvörde zu bleiben Ca. 8 Minuten	650 m weiter gesamt 700 m
↷	3. Rechts abbiegen auf Wegerden Ca. 11 Minuten	900 m weiter gesamt 1,6 km
↶	4. Bei Großenvörde links abbiegen Ca. 3 Minuten	250 m weiter gesamt 1,8 km
↷	5. Rechts abbiegen auf Meßwinkel Ca. 4 Minuten	400 m weiter gesamt 2,2 km
	6. Weiter auf Kleinenvörde Ca. 41 Minuten	3,4 km weiter gesamt 5,6 km
↶	7. Links abbiegen auf Alter Postweg Ca. 12 Minuten	1,0 km weiter gesamt 6,6 km
↷	8. Rechts abbiegen auf Willenberger Straße	31 m weiter gesamt 6,7 km
↶	9. Links abbiegen auf Warmser Straße Ca. 7 Minuten	600 m weiter gesamt 7,2 km
↶	10. Links abbiegen auf Hiller Straße Ca. 39 Minuten	3,2 km weiter gesamt 10,5 km
	11. Weiter auf K21 Ca. 10 Minuten	800 m weiter gesamt 11,3 km
	12. Weiter auf K12 Ca. 12 Minuten	950 m weiter gesamt 12,2 km
	13. Weiter auf L803 Ca. 56 Minuten	4,6 km weiter gesamt 16,8 km
↶	14. Links abbiegen auf Brennhorster Straße Ca. 3 Minuten	270 m weiter gesamt 17,1 km
↷	15. Rechts abbiegen auf Volkeningstraße Ca. 5 Minuten	400 m weiter gesamt 17,5 km
↷	16. Rechts abbiegen auf Schelfhornweg	19 m weiter gesamt 17,5 km
↶	17. Links abbiegen auf Volkeningstraße Ca. 12 Minuten	1,0 km weiter gesamt 18,5 km
	18. Weiter auf Bollacken Ca. 11 Minuten	900 m weiter gesamt 19,4 km
↶	19. Links abbiegen auf Osterheider Straße Ca. 3 Minuten	290 m weiter gesamt 19,7 km
↷	20. Nach rechts abbiegen, um auf Osterheider Straße zu bleiben Ca. 6 Minuten	500 m weiter gesamt 20,2 km
↷	21. Rechts abbiegen auf Frotheimer Straße	7 m weiter gesamt 20,2 km
↶	22. Leicht links abbiegen auf Fiefhüser Weg Ca. 8 Minuten	650 m weiter gesamt 20,8 km
	23. Weiter auf Hörstendamm Ca. 6 Minuten	550 m weiter gesamt 21,3 km
↷	24. Rechts Richtung Ziegenstraße abbiegen Ca. 4 Minuten	300 m weiter gesamt 21,6 km
	25. Geradeaus auf Ziegenstraße Ca. 6 Minuten	500 m weiter gesamt 22,1 km

	26. Rechts abbiegen auf Hinter den Hörsten Ca. 13 Minuten	1,1 km weiter gesamt 23,2 km
	27. Leicht links abbiegen auf Sandstraße Ca. 5 Minuten	400 m weiter gesamt 23,6 km
	28. Rechts abbiegen auf Stellerieger Straße Ca. 2 Minuten	150 m weiter gesamt 23,7 km
	29. Weiter auf Heidkamp Ca. 9 Minuten	750 m weiter gesamt 24,5 km
	30. Links abbiegen auf Brökerstraße Ca. 16 Minuten	1,3 km weiter gesamt 25,8 km
	31. Weiter auf Lange Straße Ca. 26 Minuten	2,1 km weiter gesamt 27,9 km
	32. Weiter auf Brückenstraße	57 m weiter gesamt 28,0 km
	33. Nach rechts abbiegen, um auf Brückenstraße zu bleiben Ca. 3 Minuten	200 m weiter gesamt 28,2 km
	34. Nach links abbiegen, um auf Brückenstraße zu bleiben Ca. 2 Minuten	160 m weiter gesamt 28,3 km
	35. Nach links abbiegen, um auf Brückenstraße zu bleiben Ca. 10 Minuten	900 m weiter gesamt 29,2 km
	36. Weiter auf Feldkamp Ca. 14 Minuten	1,2 km weiter gesamt 30,4 km
	37. Weiter auf Schafkamp Ca. 8 Minuten	650 m weiter gesamt 31,1 km
	38. Links abbiegen auf Wacholderweg Ca. 8 Minuten	700 m weiter gesamt 31,8 km
	39. Rechts abbiegen auf Gestringer Straße Ca. 7 Minuten	550 m weiter gesamt 32,4 km
	40. Leicht links abbiegen, um auf Gestringer Straße zu bleiben Ca. 7 Minuten	500 m weiter gesamt 32,9 km
	41. Links abbiegen Ca. 7 Minuten	550 m weiter gesamt 33,4 km
	42. Links abbiegen Ca. 7 Minuten	600 m weiter gesamt 34,0 km
	43. Rechts Richtung Zum Kanal abbiegen Ca. 9 Minuten	800 m weiter gesamt 34,8 km
	44. Geradeaus auf Zum Kanal Ca. 9 Minuten	700 m weiter gesamt 35,5 km
	45. Weiter auf Auf dem Buchholz Ca. 11 Minuten	950 m weiter gesamt 36,5 km
	46. Links abbiegen auf Brückenstraße Ca. 56 Sekunden	78 m weiter gesamt 36,5 km
	47. Rechts abbiegen auf Zur Alten Brücke Ca. 15 Minuten	1,2 km weiter gesamt 37,8 km
	48. Nach rechts abbiegen, um auf Zur Alten Brücke zu bleiben Ca. 4 Minuten	350 m weiter gesamt 38,1 km
	49. Weiter auf Neuenfelder Straße Ca. 34 Minuten	2,7 km weiter gesamt 40,8 km
	50. Weiter auf Auf der Linst Ca. 8 Minuten	650 m weiter gesamt 41,5 km
	51. Weiter auf Heithöfener Straße Ca. 7 Minuten	600 m weiter gesamt 42,1 km
	52. Links abbiegen auf Driburg Ca. 6 Minuten	500 m weiter gesamt 42,6 km

53. Weiter auf **Papenkampweg**
Ca. 26 Minuten

2,1 km weiter
gesamt 44,7 km



54. Links abbiegen auf **Raamshorst**
Ca. 25 Minuten

2,1 km weiter
gesamt 46,8 km



55. Leicht links abbiegen auf **Brockhauser Weg**
Ca. 8 Minuten

700 m weiter
gesamt 47,5 km



56. Leicht rechts abbiegen Richtung **Westerdamm**
Ca. 21 Minuten

1,7 km weiter
gesamt 49,2 km



57. Links abbiegen auf **Westerdamm**
Ca. 4 Minuten

300 m weiter
gesamt 49,5 km



58. Links abbiegen auf **Schloßstraße**
Für den öffentlichen Durchgang gesperrte Straße
Das Ziel befindet sich auf der rechten Seite.
Ca. 1 Minute

96 m weiter
gesamt 49,6 km



Schloss Ippenburg

Schloßstraße 1, 49152 Bad Essen

Diese Angaben dienen nur zu Planungszwecken. Es ist möglich, dass die Verkehrsverhältnisse aufgrund von Baustellen, Verkehr, Wetter oder anderen Faktoren von den hier dargestellten Vorschlägen abweichen. Sie sollten daher Ihre Reise entsprechend planen und alle Verkehrsschilder oder Hinweise bezüglich Ihrer Route beachten.

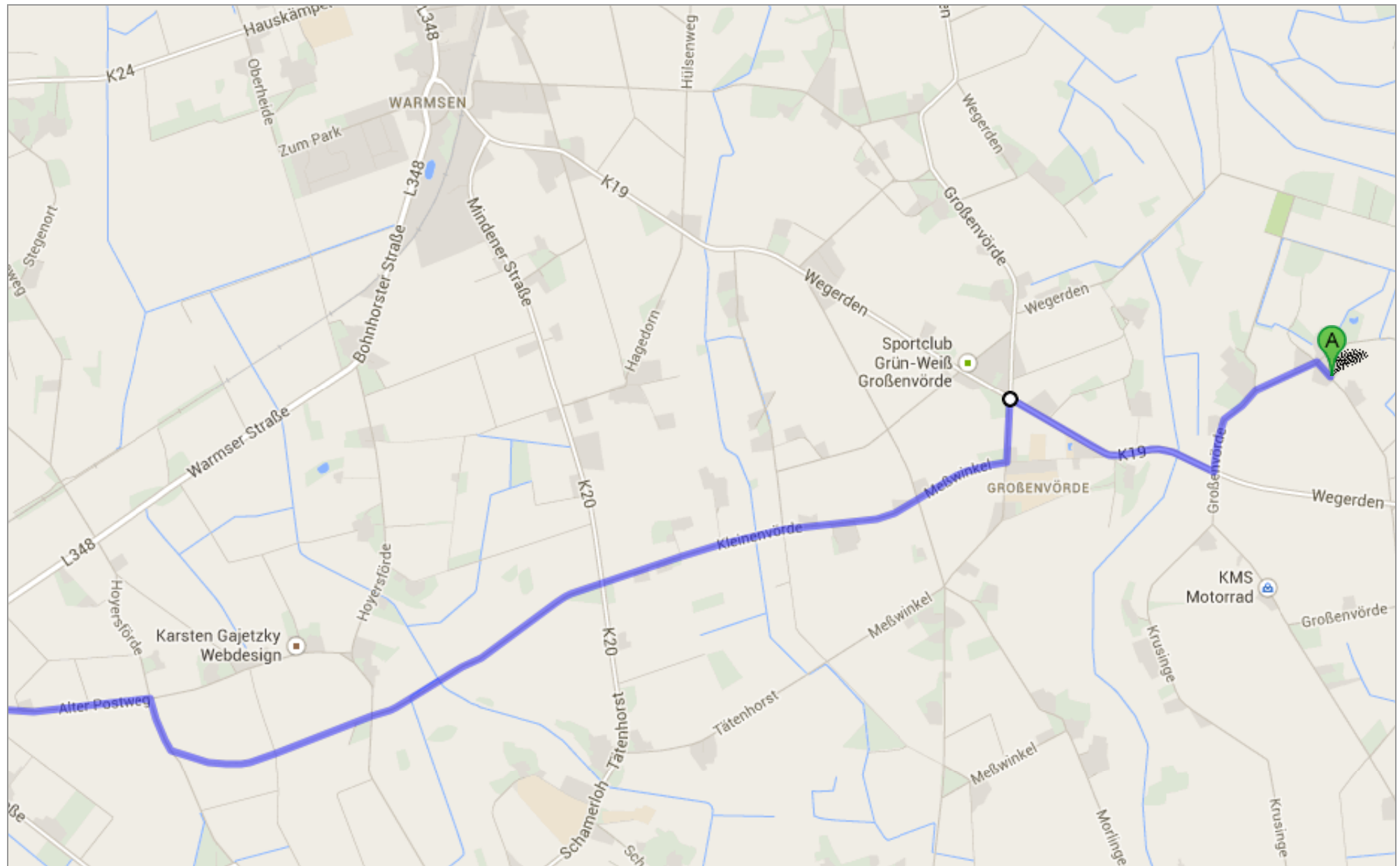
Kartendaten © 2013 GeoBasis-DE/BKG (©2009), Google

Die Route stimmt nicht? Bitte suchen Sie Ihre Route auf maps.google.de und klicken Sie unten links auf "Problem melden".



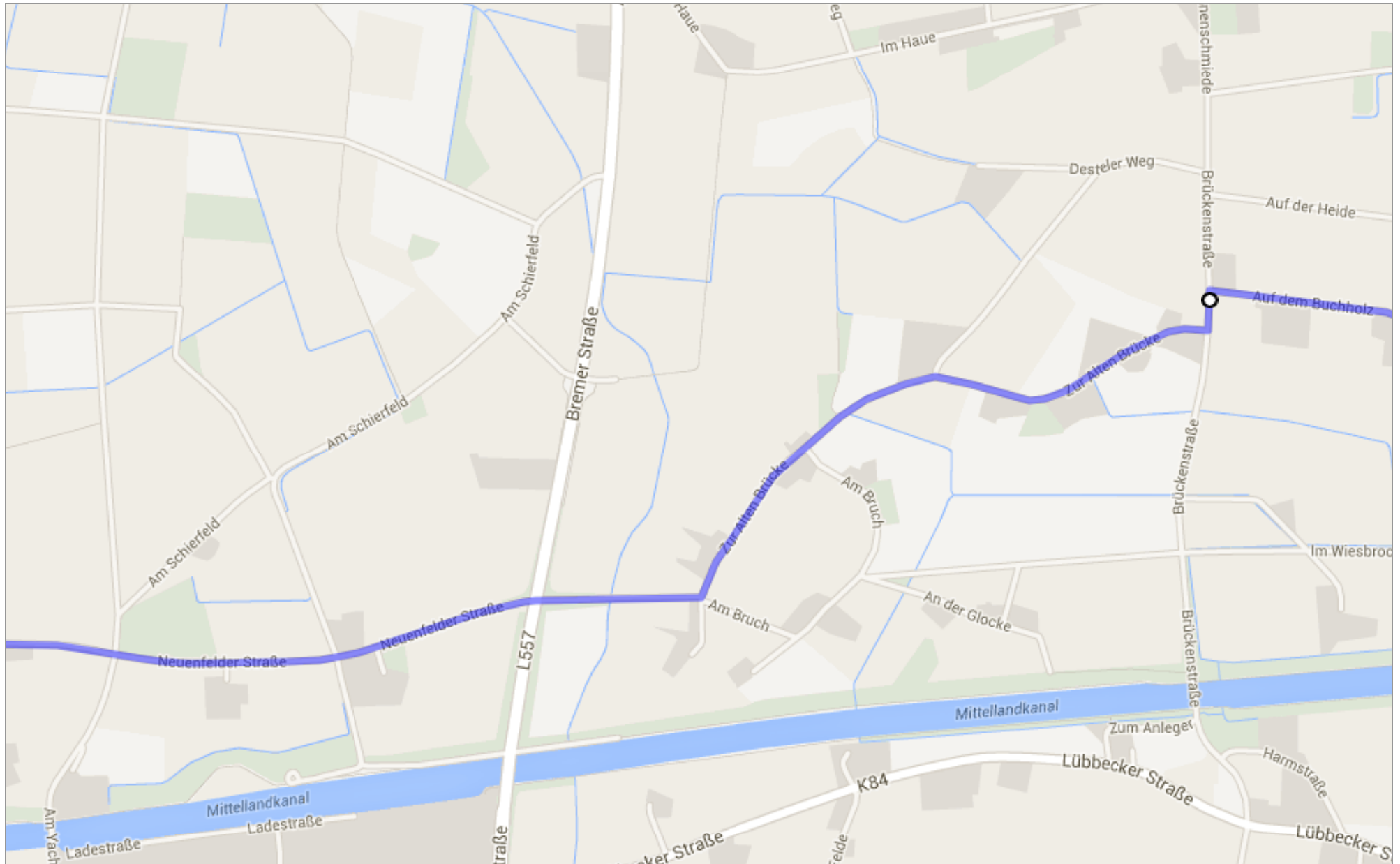
Die Route wurde geändert. [Rückgängig machen](#)

Wenn Sie alle auf dem Bildschirm sichtbaren Details anzeigen möchten, verwenden Sie den Link "Drucken" neben der Karte.



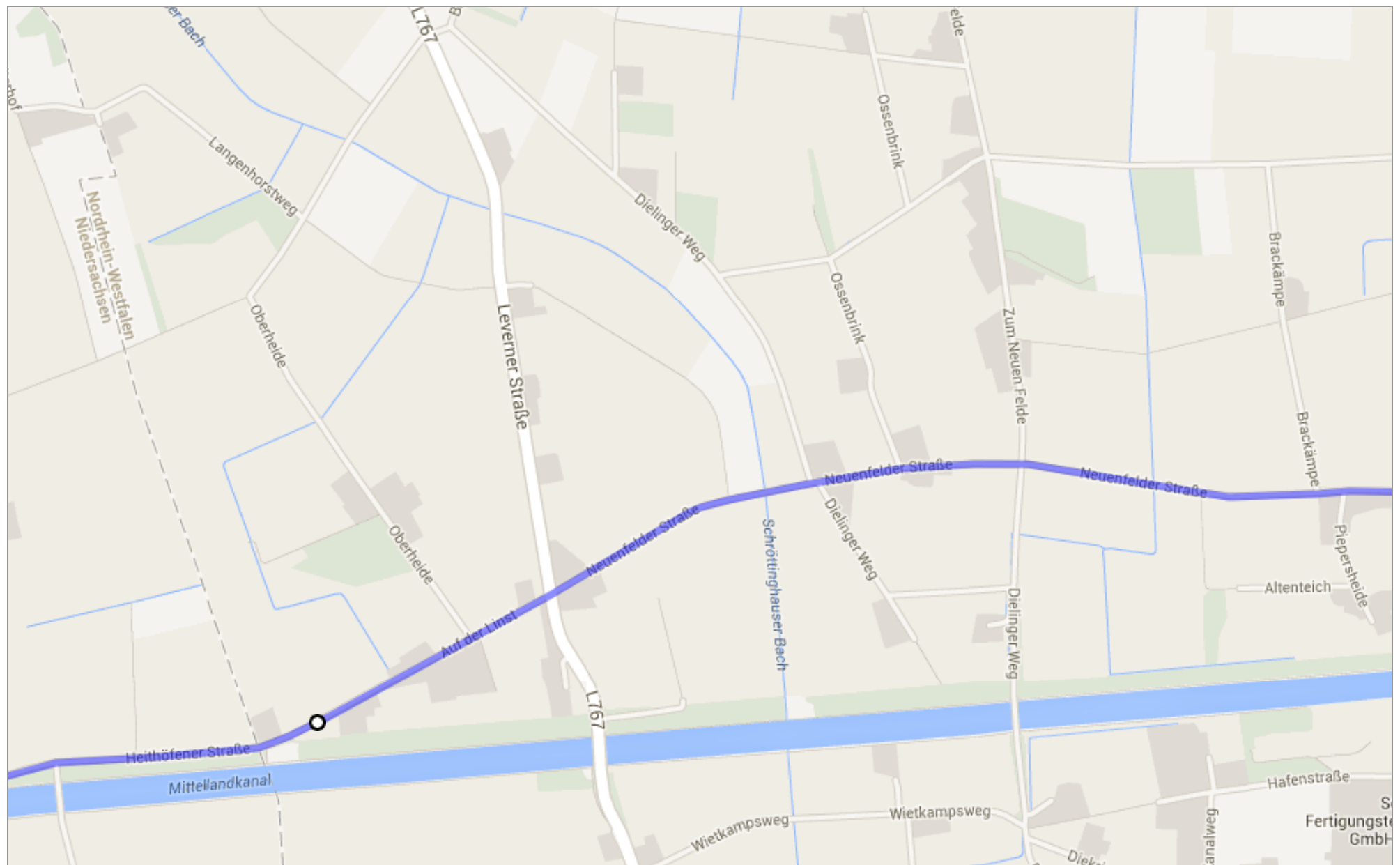


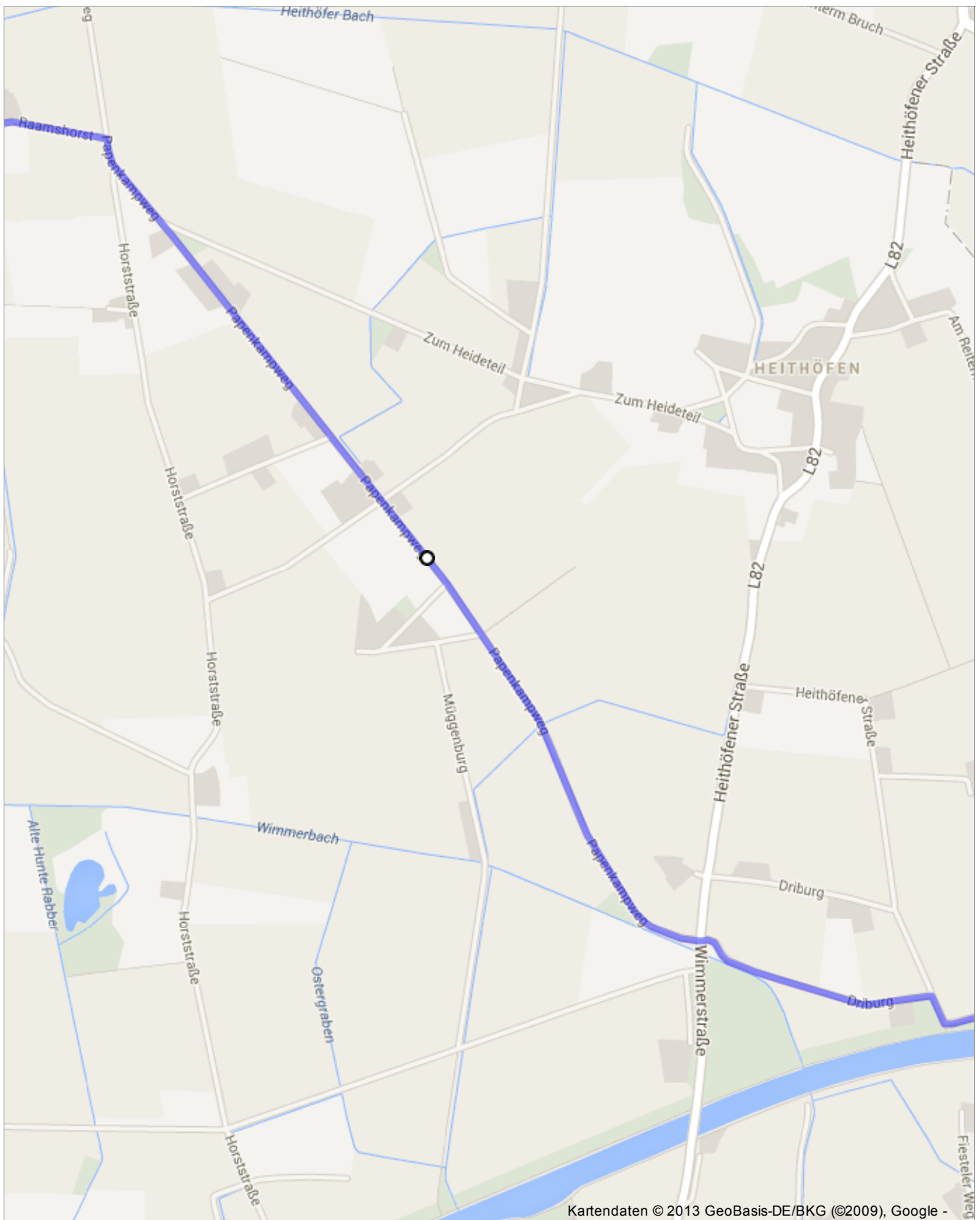
Wenn Sie alle auf dem Bildschirm sichtbaren Details anzeigen möchten, verwenden Sie den Link "Drucken" neben der Karte.





Wenn Sie alle auf dem Bildschirm sichtbaren Details anzeigen möchten, verwenden Sie den Link "Drucken" neben der Karte.



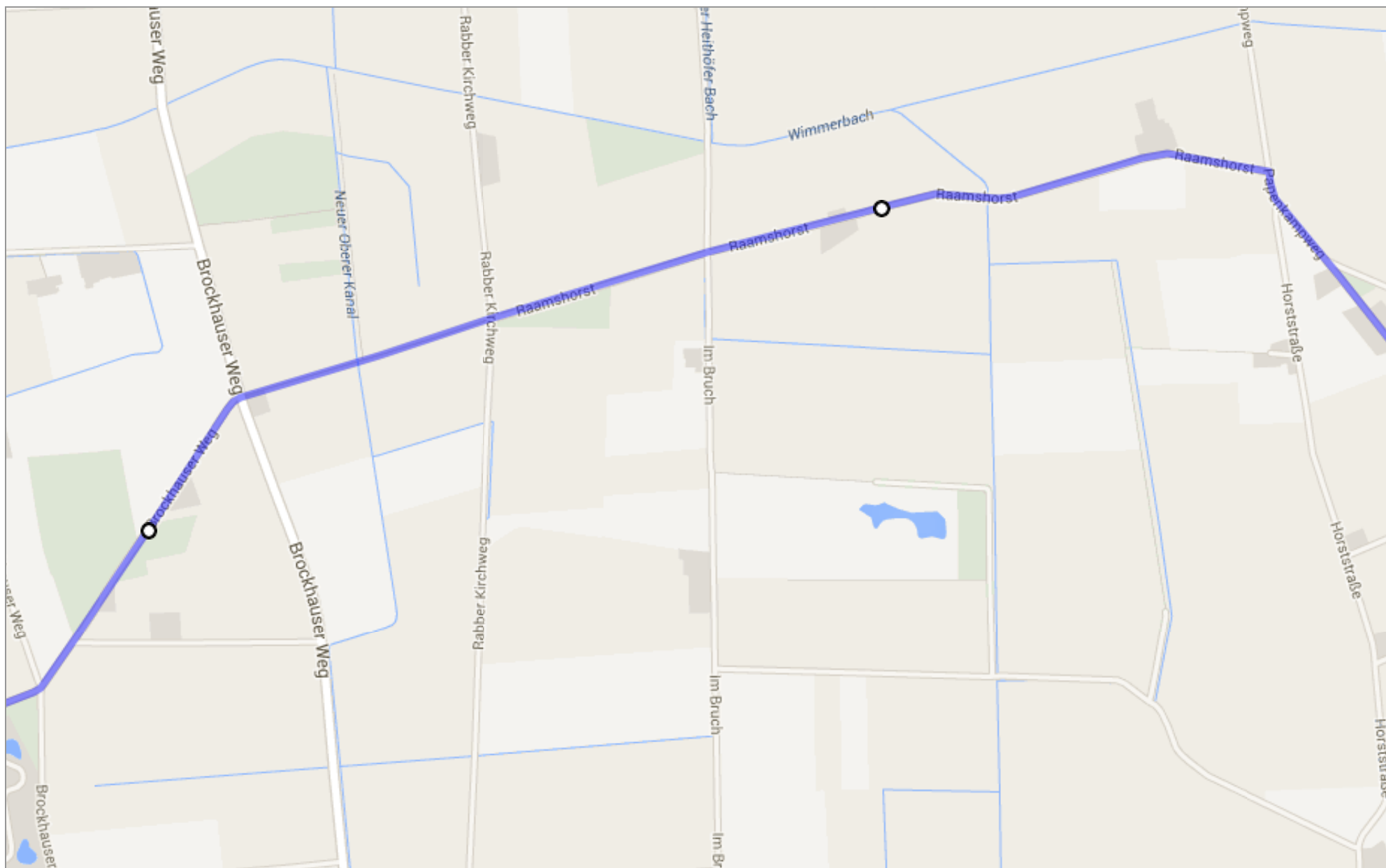
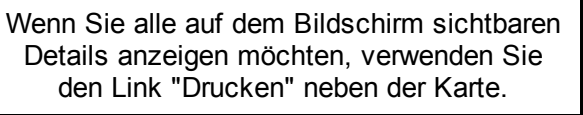


Der Routenplaner für Fußgänger ist noch im Beta-Stadium.

Seien Sie vorsichtig! – Auf dieser Route gibt es eventuell keine Bürgersteige oder Fußwege.

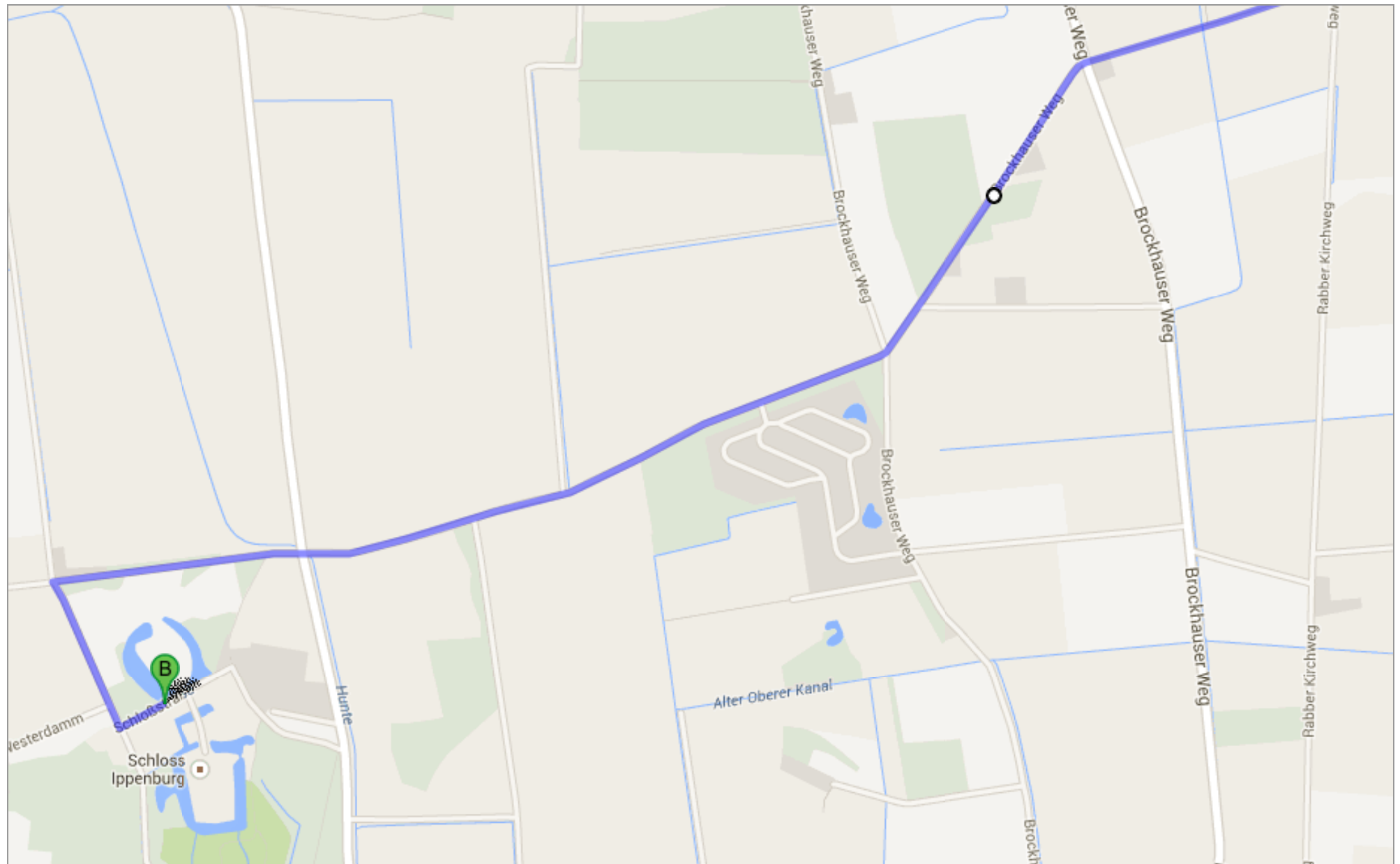
Fußgängeroute mit dem Ziel Schloss Ippenburg

3D

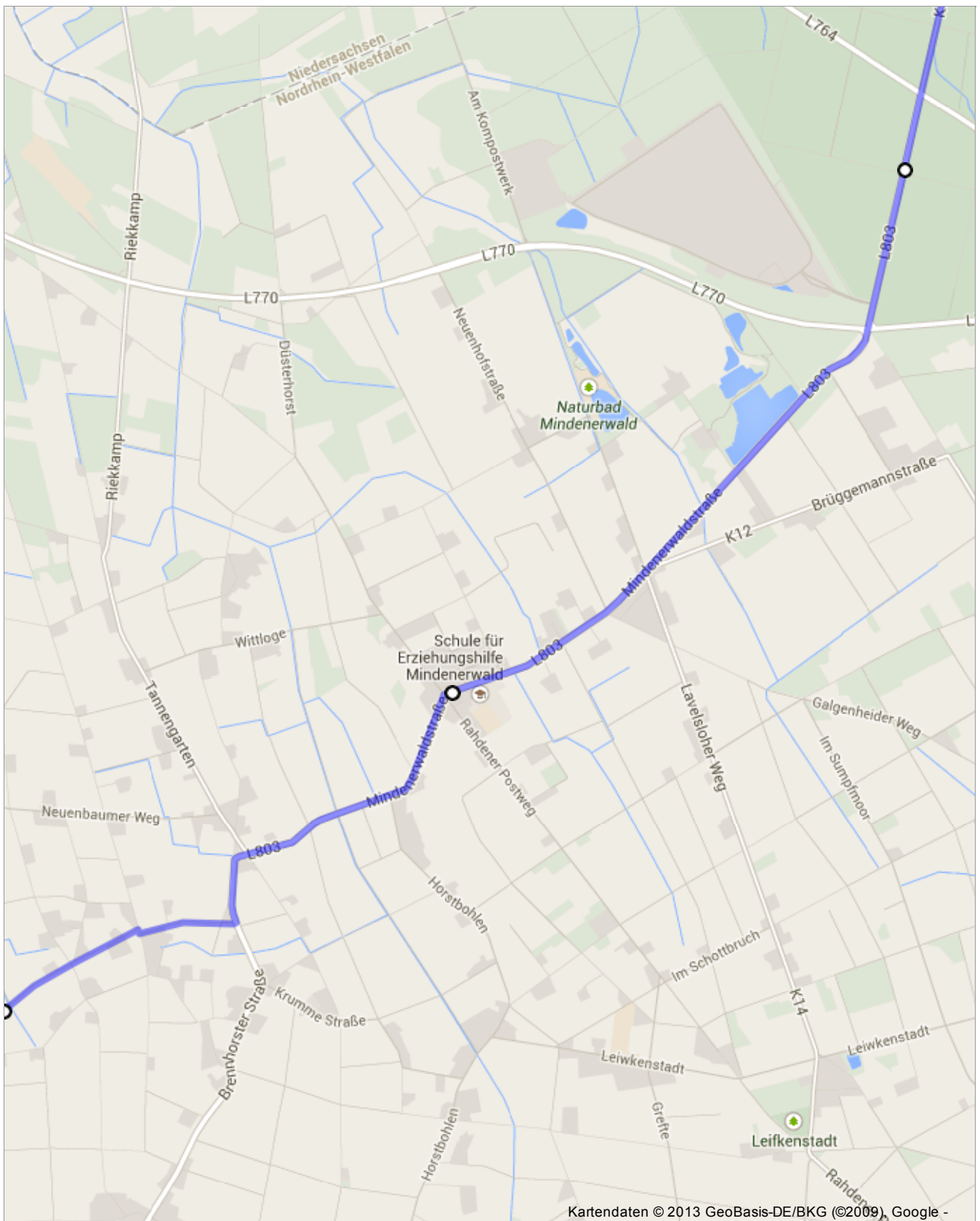




Wenn Sie alle auf dem Bildschirm sichtbaren Details anzeigen möchten, verwenden Sie den Link "Drucken" neben der Karte.



Seien Sie vorsichtig! – Auf dieser Route gibt es eventuell keine Bürgersteige oder Fußwege.



Kartendaten © 2013 GeoBasis-DE/BKG (©2009), Google -

Der Routenplaner für Fußgänger ist noch im Beta-Stadium.

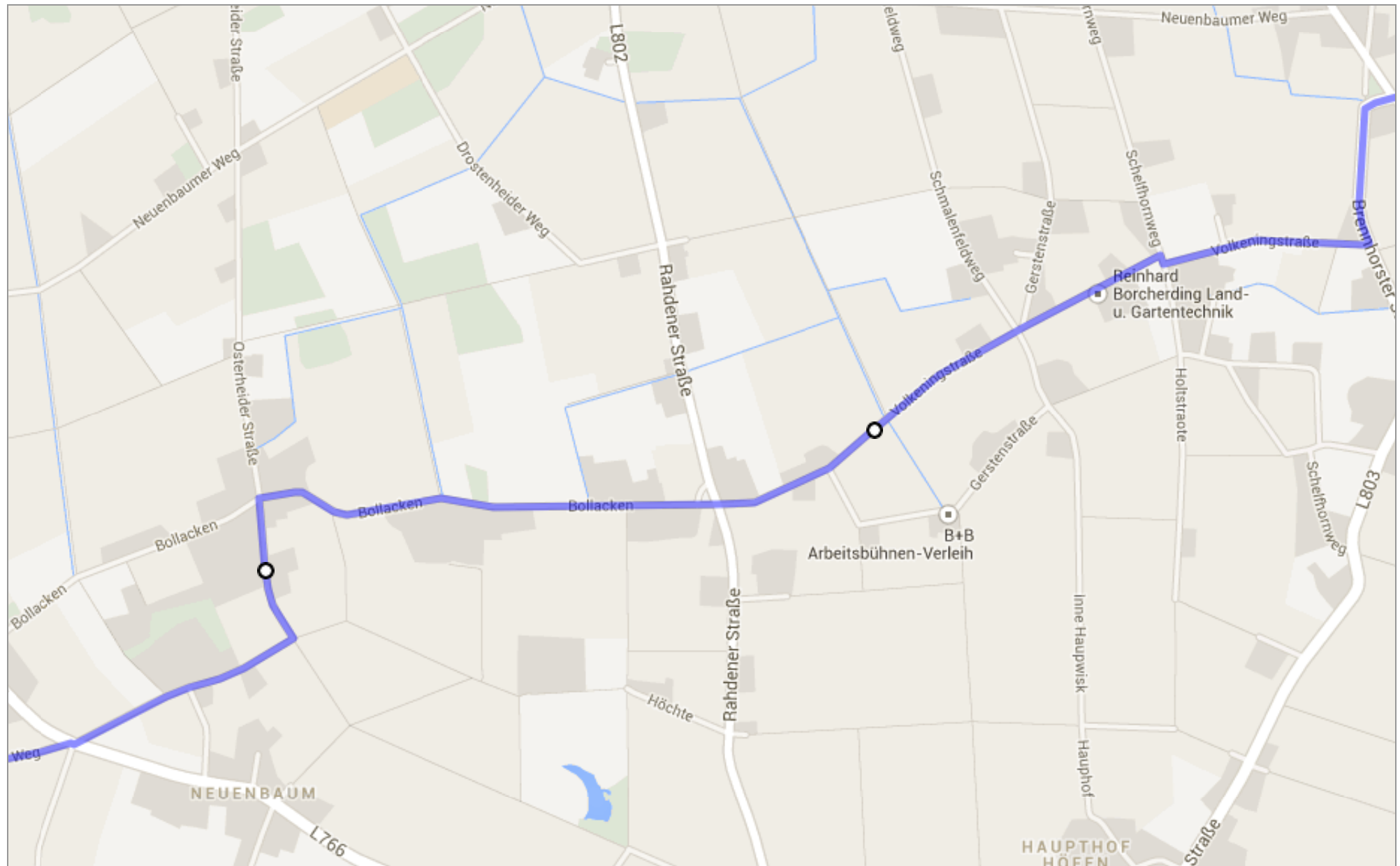
Seien Sie vorsichtig! – Auf dieser Route gibt es eventuell keine Bürgersteige oder Fußwege.

Fußgängeroute mit dem Ziel Schloss Ippenburg

3D

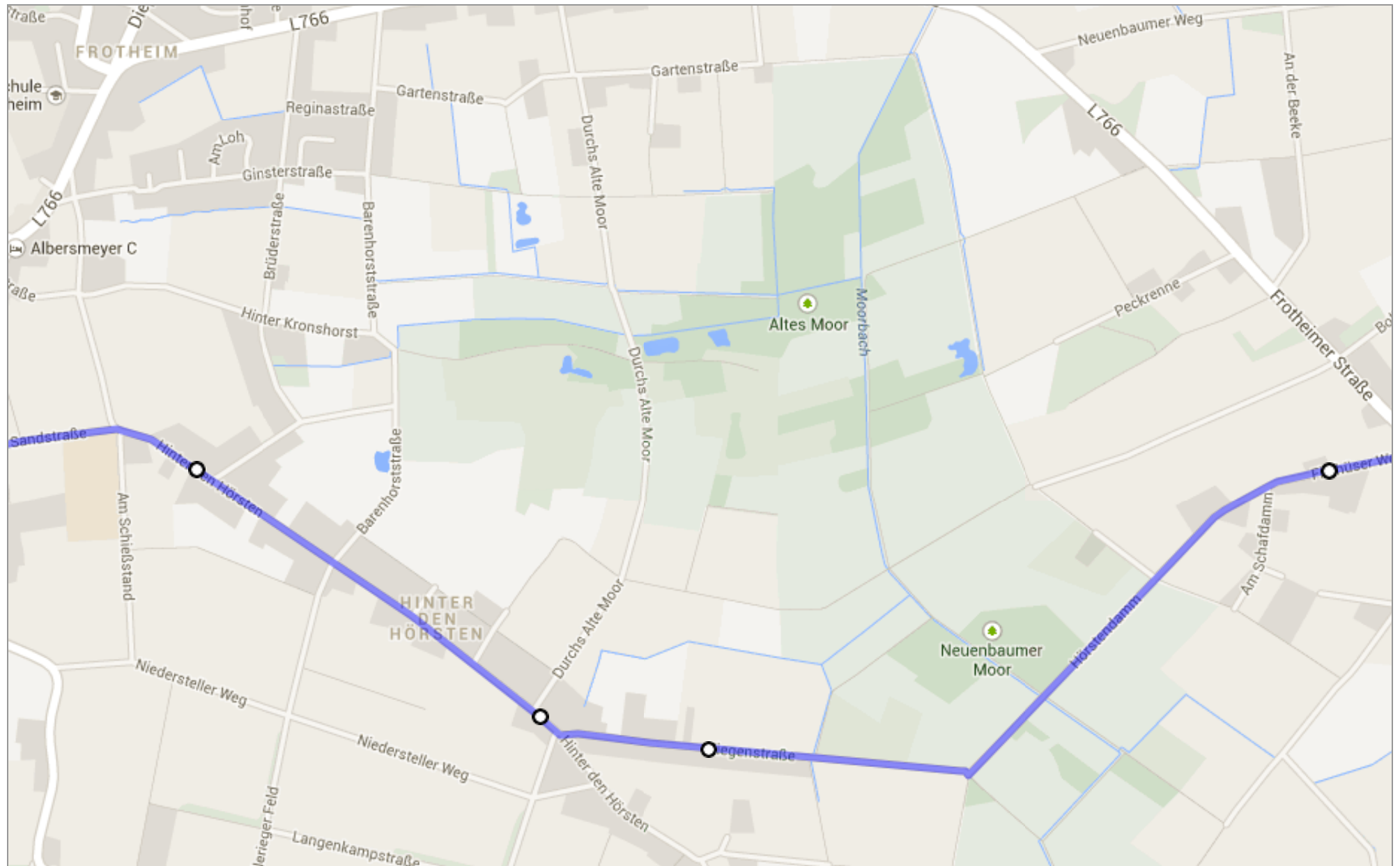


Wenn Sie alle auf dem Bildschirm sichtbaren Details anzeigen möchten, verwenden Sie den Link "Drucken" neben der Karte.



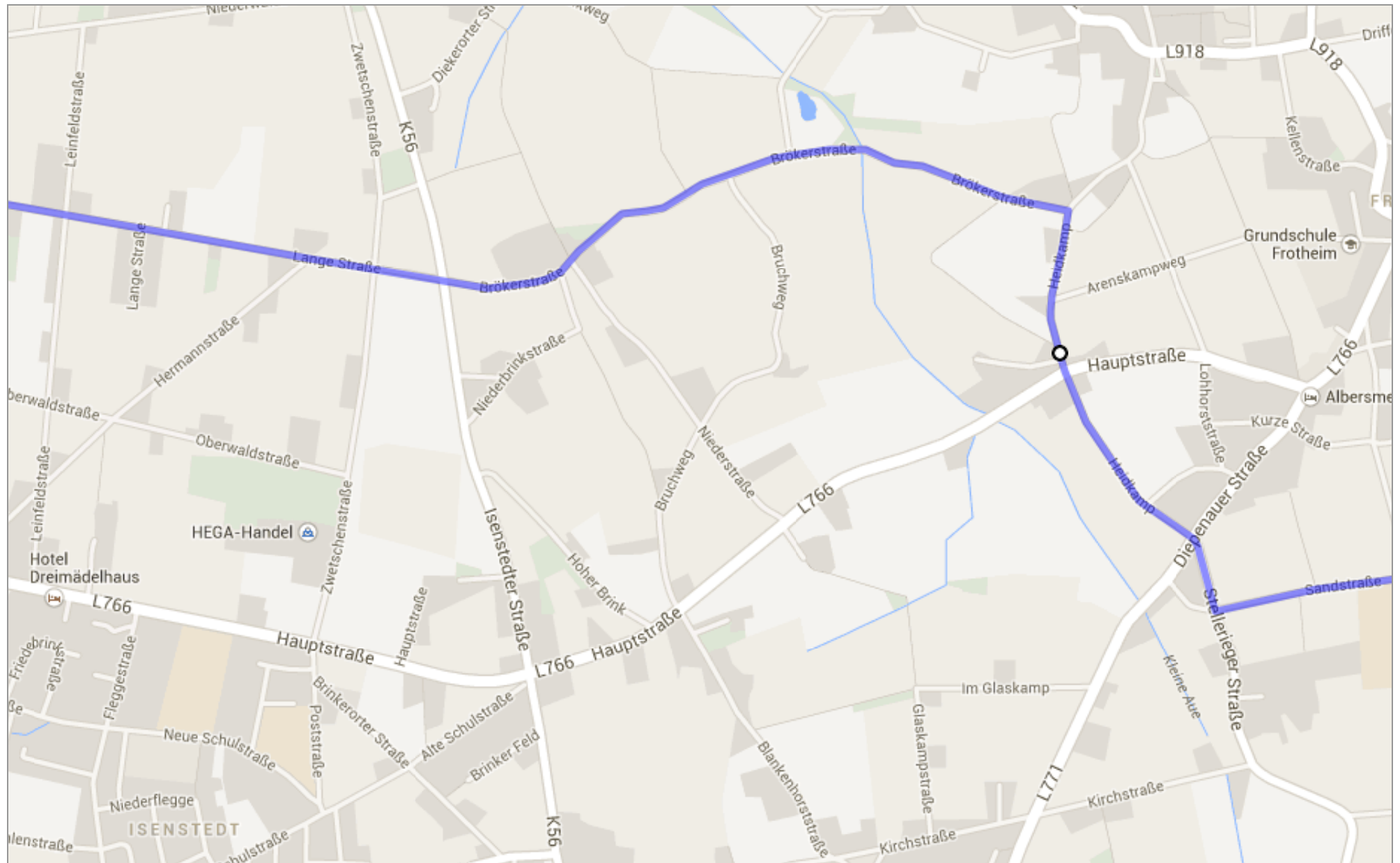


Wenn Sie alle auf dem Bildschirm sichtbaren Details anzeigen möchten, verwenden Sie den Link "Drucken" neben der Karte.



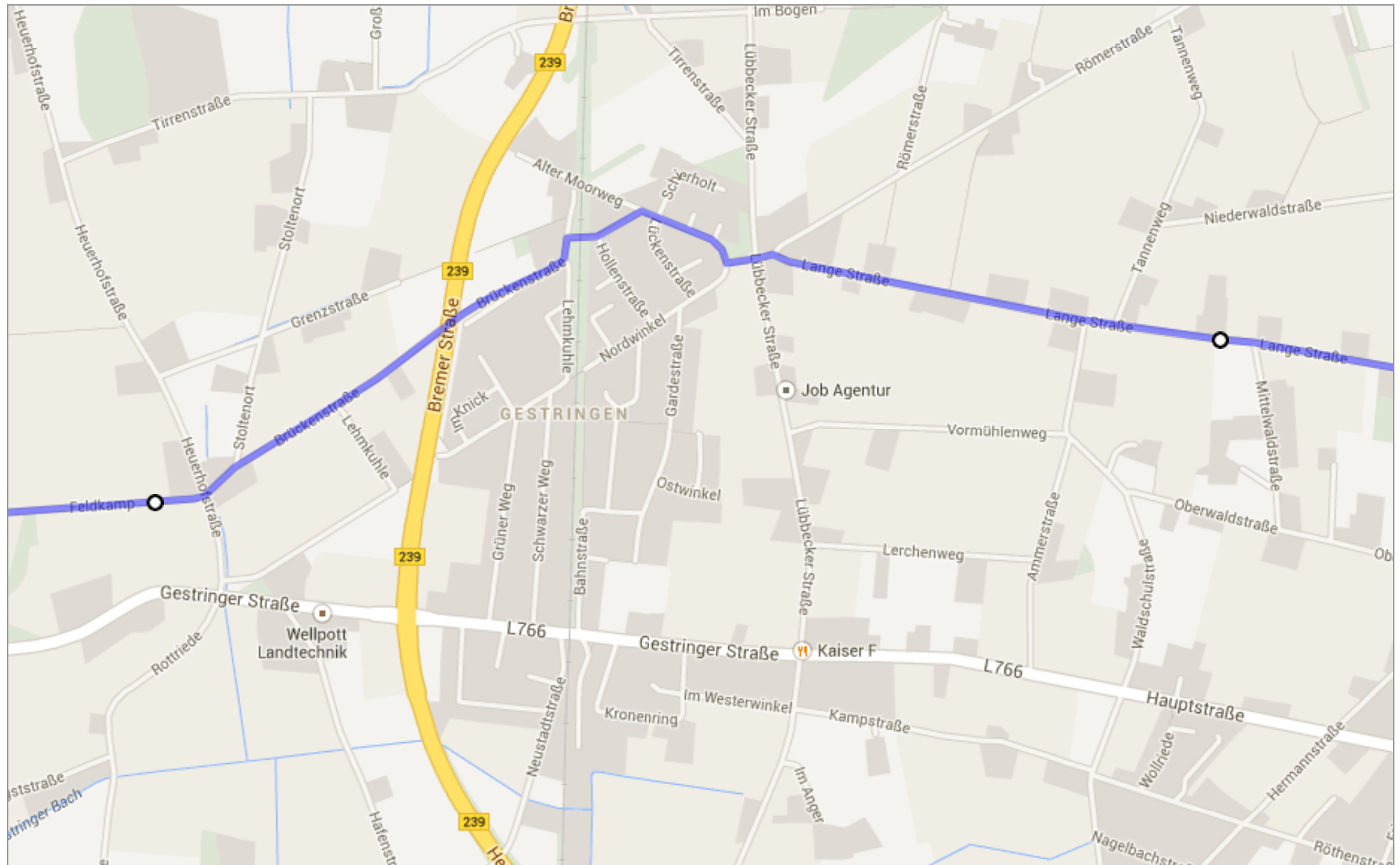


Wenn Sie alle auf dem Bildschirm sichtbaren Details anzeigen möchten, verwenden Sie den Link "Drucken" neben der Karte.



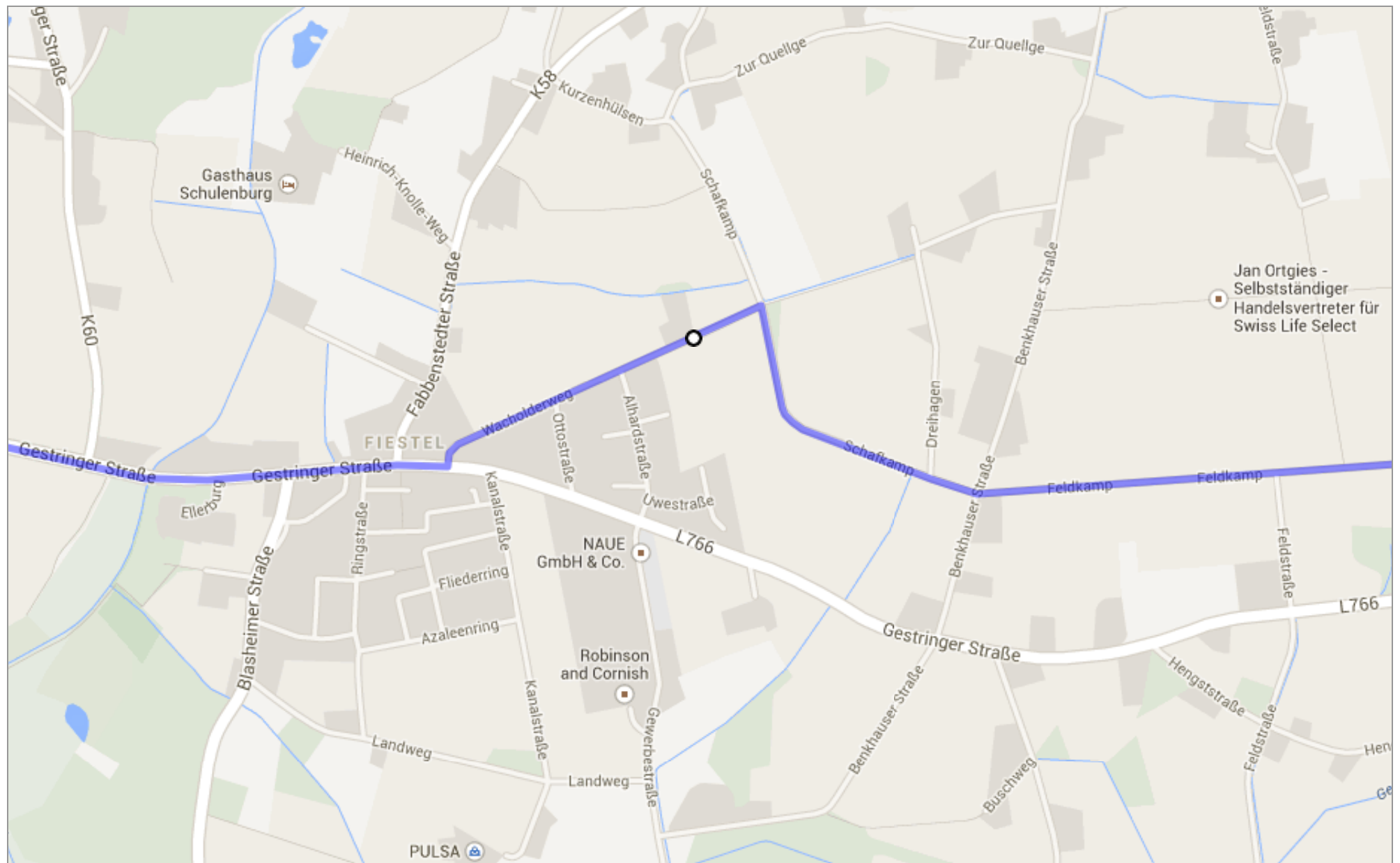


Wenn Sie alle auf dem Bildschirm sichtbaren Details anzeigen möchten, verwenden Sie den Link "Drucken" neben der Karte.





Wenn Sie alle auf dem Bildschirm sichtbaren Details anzeigen möchten, verwenden Sie den Link "Drucken" neben der Karte.





Wenn Sie alle auf dem Bildschirm sichtbaren Details anzeigen möchten, verwenden Sie den Link "Drucken" neben der Karte.

